

第 50 屆全國技能競賽北區分區技能競賽

第一競賽場：勞動部勞動力發展署桃竹苗分署桃園職業訓練場

◆ 地址：桃園市楊梅區秀才路 851 號

◆ 電話：03-4855368

◆ 交通指引

一、自行開/騎車前往本分署者，請自楊梅往新埔方向前往本分署。

中山高速公路楊梅交流道下請參閱圖示前往。

二、搭乘火車至本分署者，請依說明轉乘公車：

請至新竹客運楊梅站（火車站前圓環左轉前行 100 公尺左側）搭乘往新埔（經清水）方向至【職訓中心站】下車（右方見到中華汽車後即可拉鈴於下一站下車）。

【5641 往返】新埔→楊梅(經清水)及楊梅→新埔（經清水）

請參考新竹客運網址：（選 5641）<http://www.hcbus.com.tw/big5/information-1.asp>

【5652 往返】楊梅→東流里及東流里→楊梅

請參考新竹客運網址：（選 5652）<http://www.hcbus.com.tw/big5/information-3.asp>

【秀才雙榮線 L607】桃園市楊梅區免費公車路線圖及時刻表如下網址：
<https://goo.gl/Gx9nn4>

三、新竹客運車資費用：

詳細資訊請參考新竹客運票價表

http://web.taiwanbus.tw/eBUS/subsystem/ticket/TMSquery.aspx?run_id=774

四、搭乘計程車由楊梅火車站至本分署，車資約 150 元左右。

◆ 交通位置圖



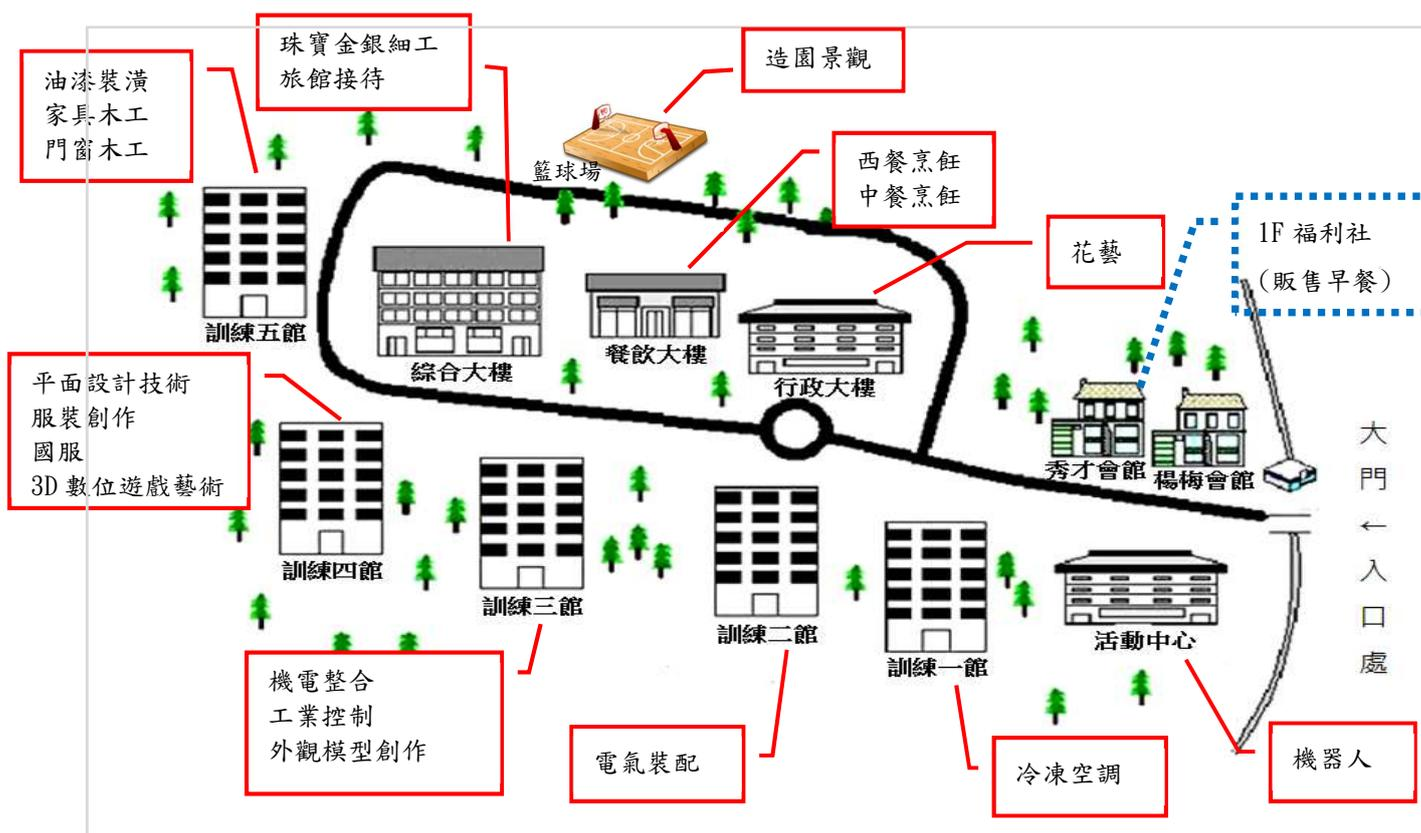
◆ 競賽場地平面配置圖

◎報到處：活動中心前

◎競賽場區：

04.機電整合：訓練三館 4F(438 機電整合實習教室)	37.造園景觀：籃球場
18.電氣裝配(室內配線)：訓練二館 3F	38.冷凍空調：訓練一館 1F (淘汰賽：訓練二館 4F)
19.工業控制(工業配線)： 訓練三館 5F(534 工業配線實習教室)	40.平面設計技術：訓練四館 3F(301 教室)
22.油漆裝潢(漆作)：訓練五館 5F	45.外觀模型創作：訓練三館 1F
23.機器人：活動中心	50.3D 數位遊戲藝術：訓練四館 1F(102 教室)
24.家具木工：訓練五館 1F	56.旅館接待(旅館服務)：餐飲大樓三樓
25.門窗木工：訓練五館 1F	71.中餐烹飪：餐飲大樓(中餐訓檢場)
27.珠寶金銀細工：綜合大樓 4F(402 教室)	72.國服：訓練四館 4F(實習教室)
28.花藝：行政大樓 4F(401 會議室)	J22. 油漆裝潢(漆作):訓練五館 5F
31.服裝創作：訓練四館 5F(實習教室)	J40. 平面設計技術：訓練四館 3F(302 教室)
34.西餐烹飪：餐飲大樓 1F(西餐訓檢場)	

勞動部勞動力發展署桃竹苗分署桃園職業訓練場



第二競賽場：勞動部勞動力發展署桃竹苗分署幼獅職業訓練場

◆ 地址：桃園市楊梅區幼獅路 2 段 3 號

◆ 電話：03-4641162

◆ 交通指引

- 一、搭乘中壢火車站對面的新竹客運往高榮，幼獅職業訓練場下車。
- 二、台灣客運中壢往楊梅、新竹，在埔心站下車，轉計程車約 100 元車資至幼獅職業訓練場。
- 三、新竹客運中壢往楊梅、新竹，在埔心站下車，轉計程車約 100 元車資至幼獅職業訓練場。
- 四、台灣客運、新竹客運往中壢、桃園、台北，在埔心站下車，轉計程車約 100 元車資至幼獅職業訓練場。
- 五、走中山高速公路，往幼獅交流道下(67 公里處)，約 0.5 公里就可以到達至幼獅職業訓練場
- 六、走國道三號高速公路，往龍潭交流道下，走聖亭路接中興路(埔心段)，到埔心火車站，往幼獅工業區，到幼獅職業訓練場。
- 七、走國道三號高速公路，往大溪交流道下，走 66 快速道路接中山高速公路，往幼獅交流道下，到幼獅職業訓練場。

◆ 交通位置圖



◆ 競賽場地平面配置圖

◎ 競賽場區：

02.資訊網路布建(電訊布建)：自強大樓 2 樓 203 教室

05.CAD 機械設計製圖：自強大樓 2 樓 204 教室

06.CNC 車床：自強大樓 1 樓車床工場

07.CNC 銑床：自強大樓 1 樓銑床工場

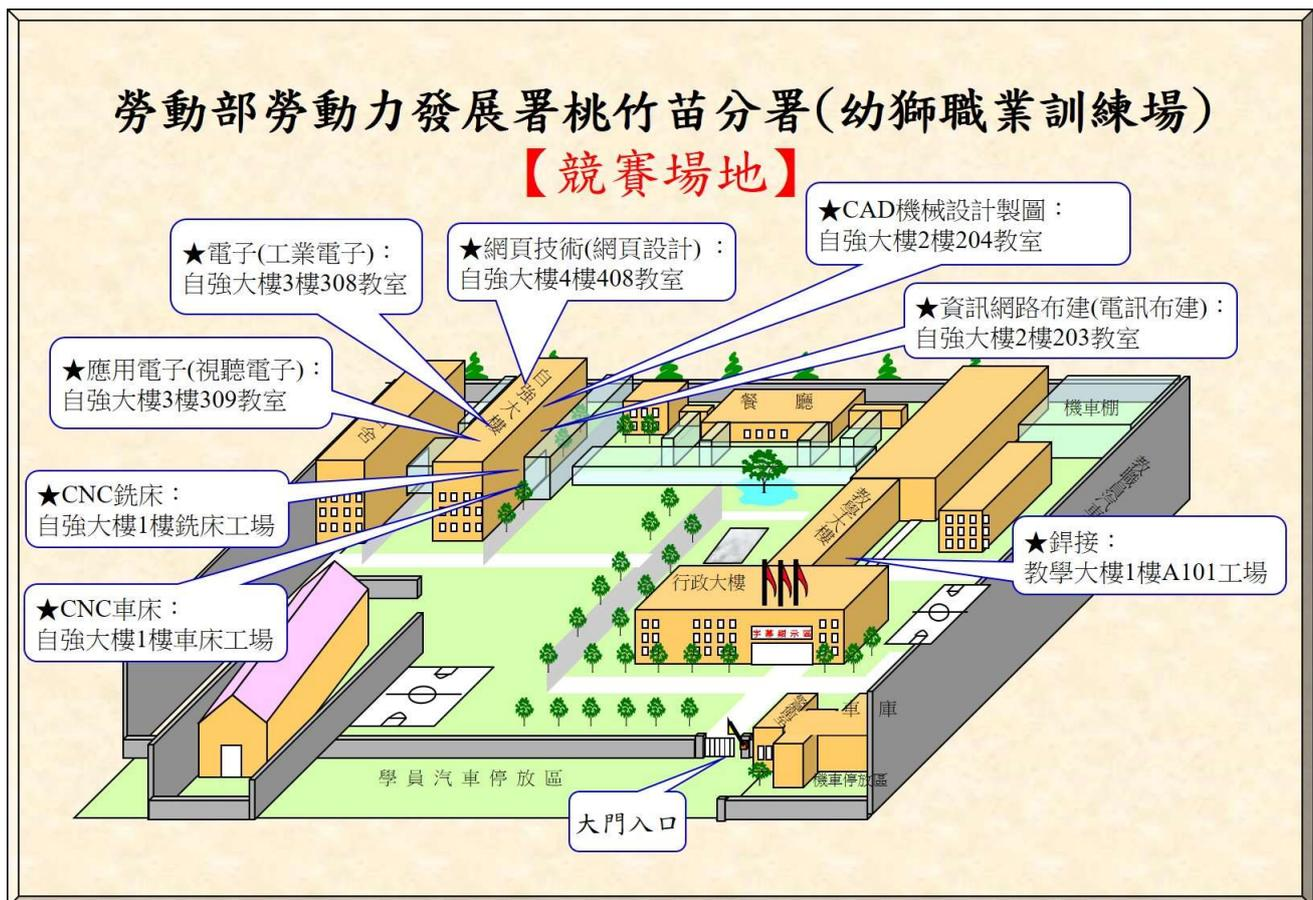
10.銲接：教學大樓 1 樓 A101 工場

16.電子(工業電子)：自強大樓 3 樓 308 教室

17.網頁技術(網頁設計)：自強大樓 4 樓 408 教室

75.應用電子(視聽電子)：自強大樓 3 樓 309 教室

勞動部勞動力發展署桃竹苗分署幼獅職業訓練場



第三競賽場： 臺北市職能發展學院

◆ 地址：臺北市士林區士東路 301 號

◆ 電話：02-28721940(十線)

◆ 交通指引

一、搭乘公車

(一)路線一：聯營 203、206、220、280、紅 15、市民小巴 11(職能發展學院下車)。

(二)路線二：聯營 279、敦化幹線(285)、606、645、685 至忠誠路二段天母棒球場下車，步行約十分鐘。聯營 220、267(小型)、606、279、285 至忠誠路二段天母棒球場站下車，步行約 10 分鐘。

二、搭乘捷運：捷運淡水線芝山站下車；再搭乘聯營 280、市民小巴 11(職能發展學院站下車)

(一)路線一：捷運淡水線芝山站 2 號出口，搭乘市民小巴 11、聯營 280 於職能發展學院站下車。

(二)路線二：捷運淡水線士林站 1 號出口，搭乘聯營紅 15、206 於職能發展學院站下車。

◆ 交通位置圖



◆ 競賽場地平面配置圖

◎ 報到處: 行政大樓 2 樓(簡報室)

◎ 競賽場區 :

13. 汽車板金：綜合教學大樓



汽車板金競賽場地

競賽選手報到處
(行政大樓二樓簡報室)

第四競賽場：臺北市立木柵高級工業職業學校

◆ 地址：臺北市文山區木柵路四段 77 號

◆ 電話：02 -2230 0506

◆ 交通指引

一、 到達本校【木柵高工站】

1.公車：251、252、282、298、647、660、666、679、819、915、
棕 3、棕 7

2.指南客運：1503（泰山 -- 動物園）

3.臺北客運：1076（木柵 -- 平溪）

4.福和客運：1558（基隆 - 動物園）

【軍功新村站】公車：556、棕 6 步行約 5 分鐘到（本校側門）

【萬壽橋頭】公車：294、933(三重-新北-動物園)、棕 11 步行約 8 分鐘到
（本校正門）

二、 捷運文湖線：木柵捷運站下車（本校側門）

◆ 交通位置圖



◆ 競賽場地平面配置圖



報到處：行政大樓 1 樓川堂

01.綜合機械：機械科實習工場 1F

15.配管與暖氣：配管科實習工場 2F

42.冷作（金屬結構製作）：配管科實習工場 1F

43.模具(塑膠模具)：模具科實習工場 2F

48.工業機械修護：機械科實習工場 2F

第五競賽場地：臺北市立南港高級工業職業學校

◆ 地址：台北市南港區興中路 29 號

◆ 電話：(02)2782-5432

◆ 交通指引

一、自行開車

中山高五汐高架道路堤頂交流道：（北上者：下引道後，右轉堤頂大道；南下者：下引道後，左轉舊宗路）轉環東快速道路至南港引道，由南湖橋下涵洞右轉接重陽路，直走至興中路左轉。

中山高內湖交流道：往南港過成功橋，至向陽路口左轉重陽路，或南港路至興中路轉彎。

中山高北上者：康寧路出口下，往南港過南湖橋直行三重路底，右轉南港路至興中路右轉。

北二高者：北上 15K 出口往南港接南港快速道路，到南港軟體園區引道迴轉，直行至南港路右轉到興中路右轉。

市區：可由市民大道轉環東快速道路，至南港引道由南湖橋下涵洞，右轉接重陽路，直走至興中路左轉。

二、大眾運輸系統

捷運：搭板南線至『南港站』，由 1A 或是 2A 連通道到『臺鐵，南港站』大廳，再經由『南港車站』的『北出口』到『南港路』，即可看到本校位於興中路的校門。

鐵路：搭車至『南港站』，經由『南港車站』的『北出口』到『南港路』，即可看到本校位於興中路的校門。

聯營公車：

南港行政中心站 (B1)：藍 15、藍 21、藍 23、藍 39、紅 32、忠孝新幹線、51、203、205、212、276、281、306、605、629、668、678、679、711、小 1 (區間車)、小 5、1191、1552、1555、1556、1557。

南港高工一站 (B2)：620(區間車)。

南港高工站 (B3)：817、紅 25、藍 22。

育成高中站 (B4)：817、紅 25、藍 22、620(區間車)。

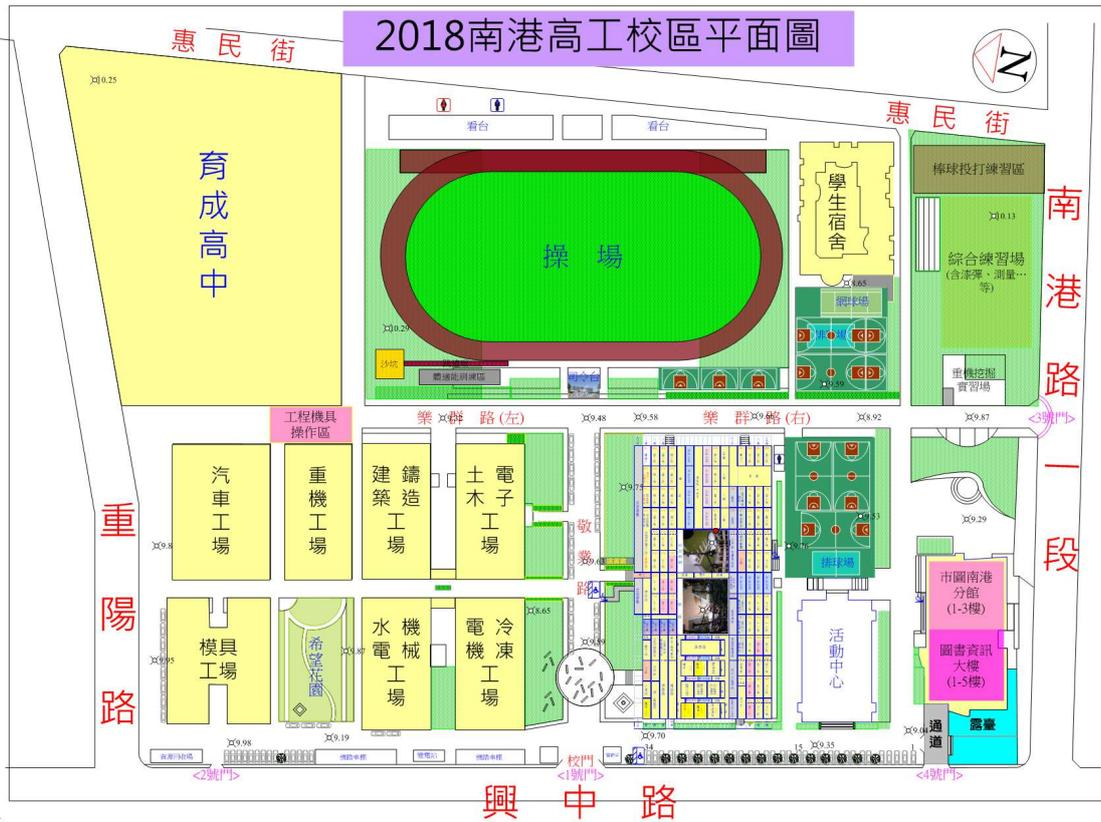
南港高工站 (B5)：藍 15、藍 22、藍 23、紅 25、紅 32、忠孝新幹線、51、203、205、212、276、281、306、605、620(區間車)、629(直達車)、668、675、678、711、小 1 (區間車)、小 5、小 12。

南港車站 (B6)：51、小 12、藍 21、藍 39、1032、1191、1552、1556、1557、2021。

◆ 交通位置圖



◆ 競賽場地平面配置圖



◎報到處：行政大樓一樓川堂

◎競賽場區：

12. 建築鋪面：綜合練習場

20. 砌磚：綜合練習場

21. 石膏技術與乾牆系統（粉刷）：建築工場(3樓)

74. 鑄造：鑄造工場

第六競賽場地：新北市立泰山高級中學

◆ 地址：新北市泰山區辭修路7號

◆ 電話：(02)2296-3625

◆ 交通指引

三、自行開車

國道一號下五股交流道，往新莊方向遇楓江路右轉到底遇明志路左轉，遇辭修路右轉即可抵達。

四、公車

【聯營】

616 (泰山—天母)：中興客運

813 (五股—中和)：光華客運

918 (泰山—新店)：中興客運

【指南客運】

797 路 (五股—經世貿中心、國父紀念館—台北市政府)

798 路 (五股—經二省道—台北車站)

801 (五股—松山機場)

803 (五股—松山機場)

838 (泰山—捷運關渡站)

880 (樹林—淡海)

1501 路 (五股—經自來水博物館—指南宮)

1503 路 (五股—經信義路、木柵動物園—動物園)

【三重客運】

508 (泰山—惇敘工商)

805 (五股—土城)

858 (樹林—經臺一省道—長庚醫院)

859 (泰山—樹林)

637 (五股—台北)

638 (五股—捷運南京東路站)

1203 (五股—經新莊新泰路—台北)

1206 (公西—經林口仁愛、文化路口—板橋)

1207 (公西—經林口國宅—經泰山、成洲—北門)

1209 (公西—經林口國宅—北門)

◆ 交通位置圖

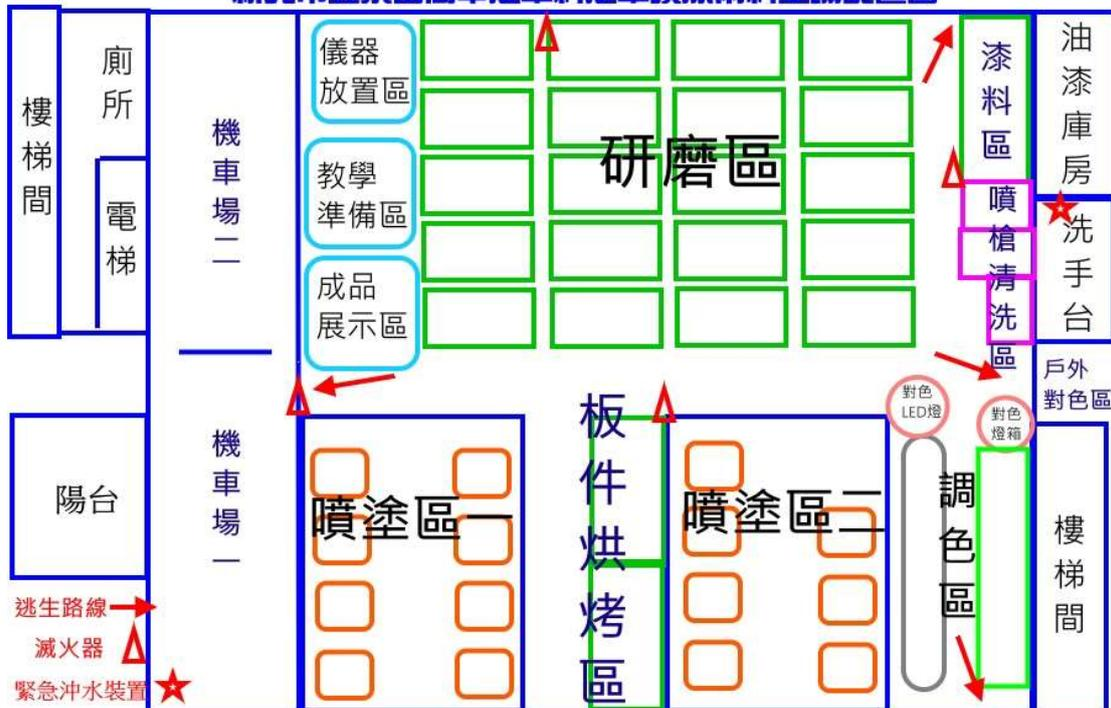


◆ 競賽場地平面配置圖

- ◎報到處：汽車科大樓3樓視聽教室
- ◎競賽場區：汽車科大樓四樓钣噴場



新都市立泰山高中汽車科汽車噴漆術科工場配置圖



第七競賽場地：新北市立三重商工高級職業學校

◆ 地址：新北市三重區中正北路 163 號

◆ 電話：(02)2632-1181

◆ 交通指引

公車路線

可參考「[我愛巴士 5284](#)」網站查詢到達本校之大眾交通工具轉乘資料

直接抵達本校站牌(三重商工)公車路線

14 公車處 蘆洲站-台北車站
211 大有客運 二重站-麟光站
261 三重客運 蘆洲-南港
274 公車處 蘆洲-台北車站
227 中興巴士 三重-永和
292 首都客運 二重-捷運麟光站
621 首都客運 二重-捷運永春站
640 三重客運 五股-捷運台大醫院站
641 三重客運 五股坑-台北車站
933 中興客運 三重-動物園
806 三重、台北客運 蘆洲-板橋
815 中興客運 三重商工-故宮博物院
816 中興巴士 三重商工-捷運士林站
232 正線 三重客運 蘆洲-松山車站 忠孝路口下車
橘 25 三重客運 蘆洲-捷運三重國小站
橘 12 首都客運 二重-三重國小站
F303 永福線
F301 二重線 忠孝路口下車

台北捷運中和新蘆線「三和國中站」、「菜寮站」

「三和國中站 1 號出口」：搭乘中和新蘆線往蘆洲方向，出口回到地面後右轉，三和國中正門口有 Ubike 可借用。

「菜寮站 3 號出口」：搭乘中和新蘆線往新莊方向，出口處有 Ubike 可借用。

可於以上 2 站捷運站出口租用 Ubike，騎乘至三重商工門口有 Ubike 站歸還租用腳踏車。

騎乘時間約 10 分鐘左右。UBike 詳細資訊：[UBike 官方網站](#)

◆ 交通位置圖



◆ 競賽場地平面配置圖

新北市立三重高級商工職業學校

New Taipei Municipal San-chung Commercial and Industrial Vocational High School



第八競賽場：萬能學校財團法人萬能科技大學

◆ 地址：桃園市中壢區萬能路 1 號 電話：03-4515811 轉 20800

◆ 交通指引

一、搭乘高鐵：

(一) 高鐵桃園站距離本校約 5 公里

(二) 搭乘高鐵、桃園捷運於高鐵桃園站下車，轉搭統聯客運高鐵站至八德(編號 208) 公車至本校門口。

(三) 搭乘高鐵、桃園捷運於高鐵桃園站下車，騎乘 U bike 至本校萬芳樓前 U bike 站。

二、搭乘火車：

(一) 於中壢火車站下車後，搭乘中壢客運往萬能科大班車(編號 122)抵達本校，於萬能站(校內)下車。

(二) 搭乘台鐵列車至內壢車站，轉搭統聯客運八德往高鐵站(編號 208)公車至本校門口。

三、搭乘客運：

(一) 台北搭乘國光客運往中壢(編號 1818)班車，南下 56 公里處下交流道後，於第一站**桃圳橋站**下車，沿中園路左轉跨越中山高速公路高架橋約 5 分鐘路程。
※橫跨高速公路陸橋請走有人行穿越道的那一側。

四、自行開車

(一) 前校門

【高速公路北上】

1. 國^①平面於內壢交流道(編號 57)大園出口行駛出交流道，下高速公路後右轉往大園方向(中園路二段)行駛約 500 公尺。(中壢出口為前往中壢市區)

2. 五楊高架

於 59 中壢轉接道銜接至國^①平面，於內壢交流道(編號 57)大園出口行駛出交流道，下高速公路後右轉往大園方向(中園路二段)行駛約 500 公尺。

【高速公路南下】

1. 國^①平面至內壢交流道(編號 57)中壢大園出口左側車道往大園出口匝道行駛出交流道，下高速公路後右轉往大園方向(中園路二段)行駛約 500 公尺。
(請勿使用五楊高架)

【平面道路】

從火車站前元化路右轉至延平路接中華路約 500 公尺往中園路一段(左邊路口中油加油站)左轉約 2 公里，經高速公路交流道至文中路兩段式左轉接中園路二段(高架橋)，下橋後第二個紅綠燈(全家便利商店)左轉即可達萬能路進入校區。

(二) 後校門

【平面道路】

從火車站前元化路右轉至新生路往大園方向過高速公路高架橋涵洞後，右轉永清街即可達萬大路進入校區。

第九競賽場：新生醫護管理專科學校

◆ 地址：桃園市龍潭區中豐路高平段 418 號

◆ 電話：(03)411-7578

◆ 交通位置圖及停車資訊

- (1) 公車路線：1. 自台北、板橋方向來者可搭乘國光號，於中正路龍潭站下車，步行至北龍路新竹客運龍潭站轉乘中提往竹東、關西、新竹之班車至新生醫專站下車。
2. 自松山機場、公館、中和方向來者可搭乘往小人國台聯客運，於中正路龍潭站下車步行至北龍路新竹客運龍潭站轉乘中提往竹東、關西、新竹之班車至新生醫專站下車。
- (2) 自行開車路線：(一)北二高:68.3 公里龍潭交流道出口下：
1. 右轉→沿大昌路直行接中豐路(台 3 線)，往關西、新竹方向行駛，約 20-25 分鐘可到達本校。
2. 左轉→沿大昌路直行右轉中正路，至新龍路左轉直行到底後左轉，往關西、新竹方向行駛，至中豐路高平段 418 號即達本校。
- (二)中山高：
1. 62.4 公里中壢交流道出口下，往中壢市區方向(民族路)行駛，至環西路右轉，至中豐路(台 3 線)右轉，直行經龍潭往關西、新竹方向，至中豐路(台 3 線)中豐路高平段 418 號到達本校。
2. 65 公里平鎮系統轉 66 快速道路，往大溪方向至中豐路下(平鎮二)，右轉往龍潭方向行駛(以下同上)。
- (3) 從火車站：可至中壢火車站前站正前方新竹客運總站，搭乘中壢往竹東、關西、新竹方向的(新中線)班車，於中豐路高平段 418 號新生醫專站下車，車程約 50-60 分鐘。
- (4) 車資費用：詳細資訊請參考新竹客運票價表
http://web.taiwanbus.tw/eBUS/subsystem/ticket/TMSquery.aspx?run_id=774

◆ 交通位置圖



第十競賽場：中華學校財團法人中華科技大學新竹校區

◆ 地址：新竹縣橫山鄉中華街 200 號

◆ 電話：(03)593-5707

◆ 交通指引

自行開車

國道 3 號 (北二高)：

竹林交流道(120 縣道往竹北方向)→直走第二個紅綠燈左轉 115 縣道新中正大橋→台 68 東西向快速道路(往竹東方向)→中豐路出口→左轉上竹東大橋直走→下橋第二個紅綠燈右轉〈依指示牌〉。

國道 1 號 (中山高)：

竹北交流道(往芎林方向)→自強南路右轉→台 68 東西向快速道路(往竹東方向)→中豐路出口→左轉上竹東大橋直走→下橋第二個紅綠燈右轉〈依指示牌〉。

◆ 交通位置圖



◆ 競賽場地平面配置圖



A, B 棟考場位置

